Improving land governance in Jordan: towards sustainable development and urbanization

A capacity development workshop

19-20 Nov. 2024 – Amman, Jordan

PRESENTATIONS









Improving land governance in Jordan: towards sustainable development and urbanization

Amman, 19-20 November 2024

THE ARAB LAND INITIATIVE & LAND GOVERNANCE FOR SUSTAINABLE URBANISATION AND DEVELOPMENT

Ombretta Tempra, Land Specialist, UN-Habitat – Global Land Tool Network



BMZ 🚸

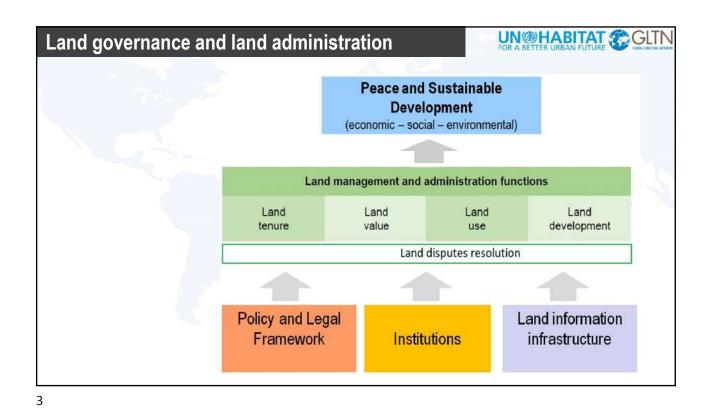






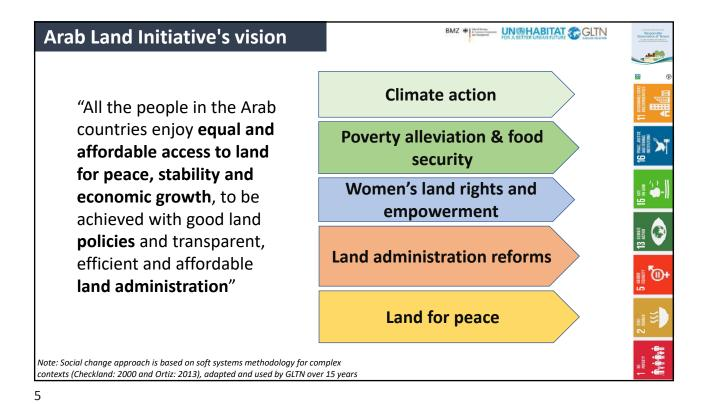
1

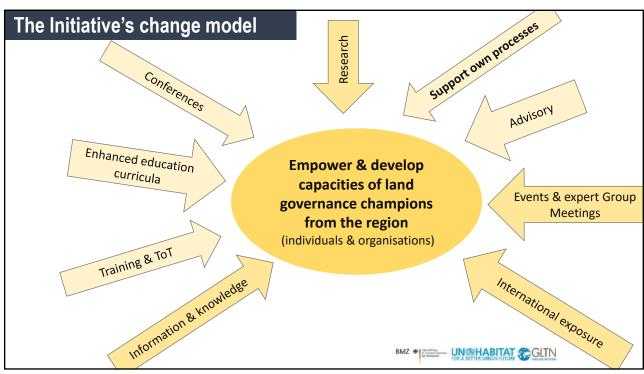
What is land governance?

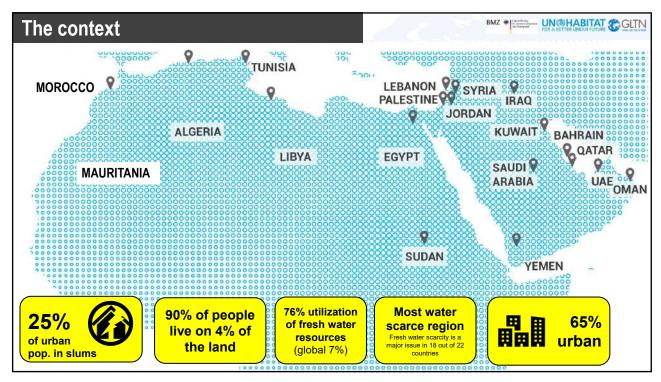


Why the Arab Land Initiative?

- 1. Slow uptake of good land governance frameworks
- 2. Experience of the Working Party on Land Administration (UNECE)
- 3. Experience of LPI / ALPC (UNECA, AU, AfDB)
- 4. Arab Land Initiative established in 2016







The context: FOOD INSECURITY

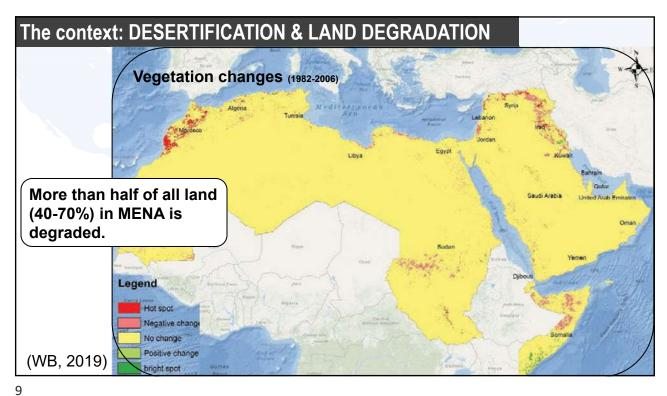
Undernourished people in the MENA region:

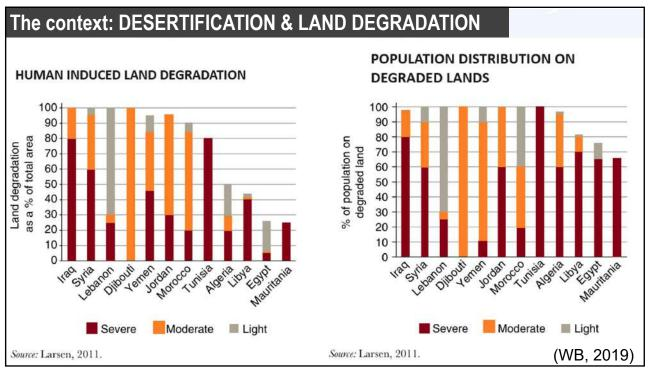
2005: 28.3 million (7.1%) **2**022: **51.2 million** (9.2%)

Severely food insecure people: 61.4 m (11%)

Moderately to severely food insecure people: 188.7 m (34%)

(2022, FAO, WFP, UNICEF, IFAD, WHO)






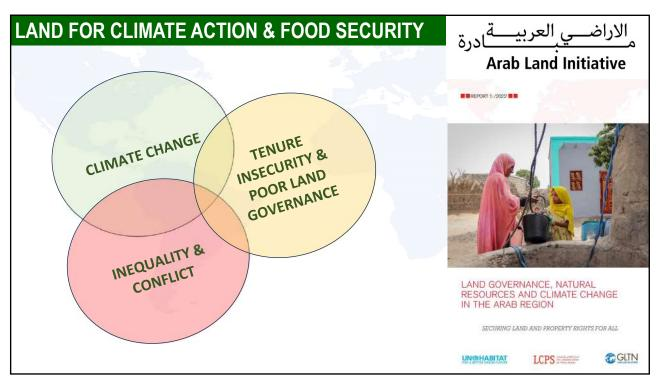
LAND FOR CLIMATE ACTION & FOOD SECURITY

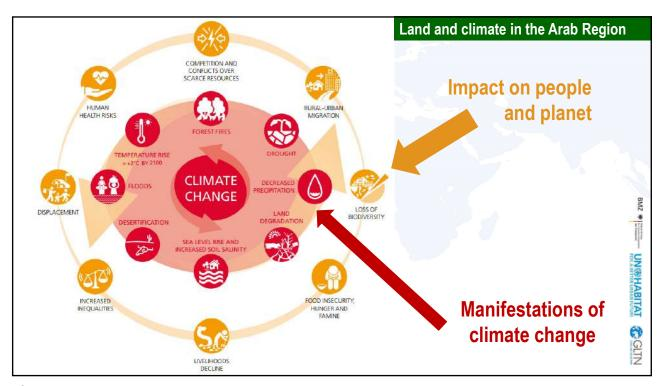
Key findings

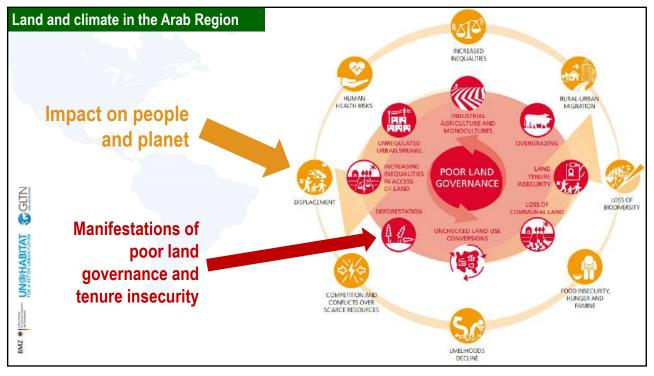
- ➤ Land degradation and conflict are deeply intertwined: land degradation fuels conflict and leads to mass displacement. Conflict accelerates land degradation and jeopardizes the LDN investments.
- Prerequisites to solutions: national commitment, local leadership, & active participation of communities. Securing land rights of individuals and communities. Fit-forpurpose land administration.




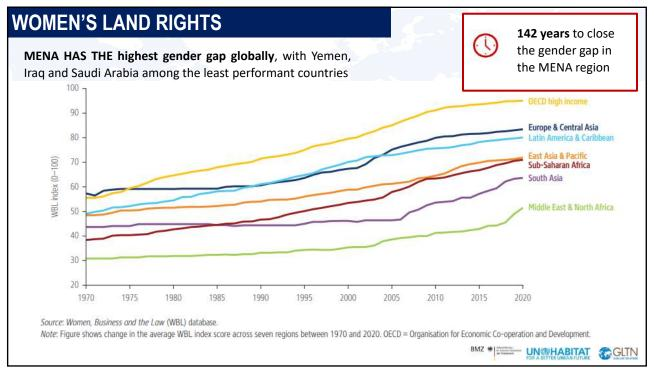
11











WOMEN'S LAND RIGHTS

Gender of agricultural land holders

	Percentage of male agricultural land holders	Total area held by male holders (ha)	Percentage of female agricultural land holders	Area held by female holders (ha)
Egypt (2009/2010)	96%	97%	4%	3%
Niger (2007/2008)	93.4%		6.6%	
Oman (2012/2013)	92.3%		7.7%	
Saudi Arabia (2015)	98.6%	99%	1.4%	1%
Jordan (2017)	94%	97.6%	6%	2.4%

Source: Agricultural Census (FAO, 2010)






17
















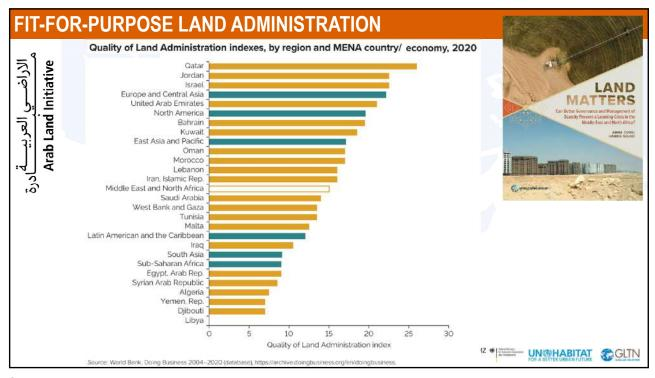
FIT-FOR-PURPOSE LAND ADMINISTRATION

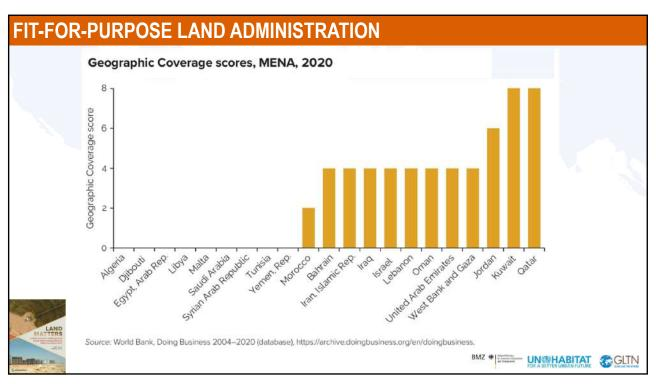
الاراضي العربية Arab Land Initiative

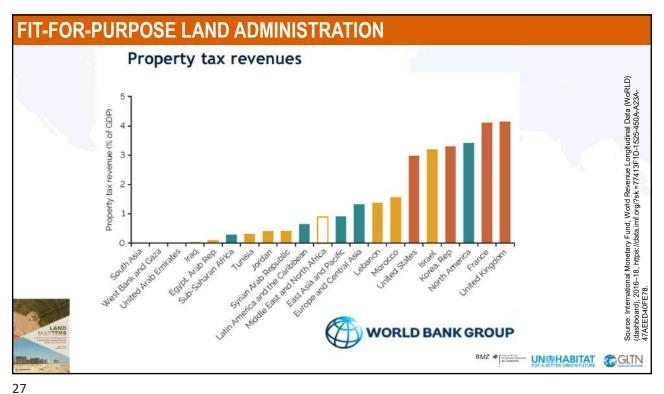
JN-HABITAT

- > Outdated, complex & opaque land systems exacerbate informality
- > Lack of modern systems in many countries
- Onerous registration procedures and low registration
- > Low coverage of registries
- ➤ Governments fail to manage land to generate public revenues
- ➤ Land sector disproportionately occupied by state actors / elites
- Shrinking space for civil society engagement
- ➤ Little collaboration among sectors (e.g. climate experts, planners, surveyors)



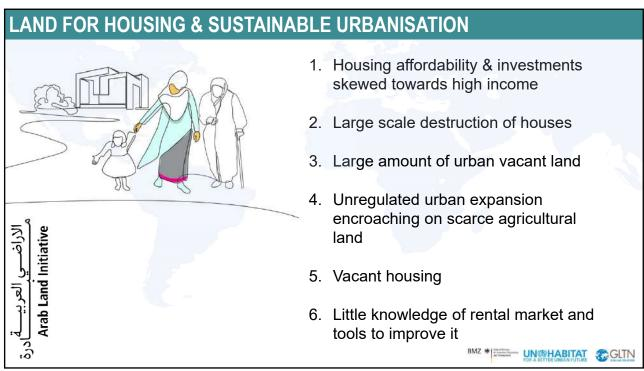


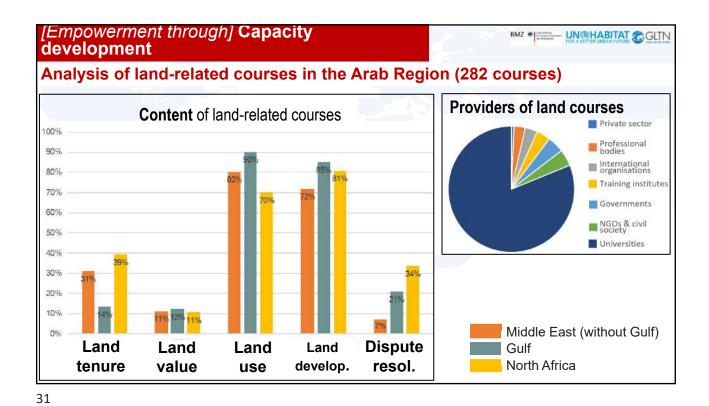












Way Forward in the region

- Empowerment and support to organisations / institutions, experts and practitioners through coordination & collaboration, capacity and knowledge development
- 2. Catalyse and support country / partners' interventions
- 3. Leaders & decision makers' attention
- Regional leadership & institutionalization through RECs & LAS









Way Forward in the region

3rd ARAB LAND CONFERENCE: Rabat 18-20 Feb 2025

المملكة المغربية Royaume du Maroc +«XRAX+1HCVOXO

وزارة (عداد انثراب الوطنى و التعمير و الإسكان و سياسة المدينة Ministère de l'Aménagement du Territoire National, de l'Urbanisme, de l'Habitat et de la Politique de la Ville المداعة المداعة الإسلام - Ollufa المداعة Key themes: land for sustainable investments; land & crisis; women & land

- 2. Call for papers
- 3. Submission of partners-led sessions
- 4. ...and much more!

33

Way Forward in Jordan?

IMPROVING LAND GOVERNANCE IN JORDAN: TOWARDS SUSTAINABLE DEVELOPMENT AND URBANIZATION

A CAPACITY DEVELOPMENT WORKSHOP

FIT-FOR PURPOSE LAND ADMINISTRATION: KEY CONCEPTS

19 November 2024

Kholoud Saad, Land Administration Specialist, Arab Land Initiative **Ombretta Tempra**, Land Specialist, UN-Habitat – Global Land Tool Network





1

OVERVIEW

- LAND ADMINISTRATION WHAT IS IT?
- GLOBAL CHALLENGES IN LAND ADMINISTRATION
- FIT-FOR-PURPOSE WHAT IS IT?
- OVERVIEW OF THE FIT-FOR-PURPOSE LAND ADMINISTRATION (FFP LA) APPROACH
- BUILDING THE FFP LA FRAMEWORKS
- IRAQ FFP CASE STUDY

LAND ADMINISTRATION ISO 19152*

Process of determining, recording and dissemination information about the relationship between people and land

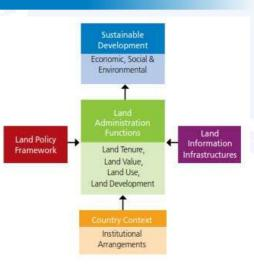
This International Standard deals with **real rights** and **personal rights**. Real rights are rights over or in respect of **spatial units** (e.g. ownership, or usufruct). Personal rights are rights that parties have (e.g. fishing rights, grazing rights, or use rights).

3

LAND ADMINISTRATION SYSTEM

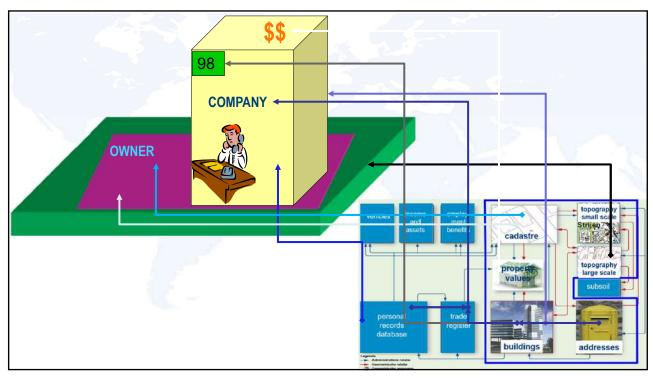
A **Land Administration System** provides the infrastructure for:

- Securing land tenure rights
- Determining valuation and taxation of land
- Managing the use of land and land development.



Source: Enemark, 2004, Williamson et al., 2010

Δ



GLOBAL CHALLENGES IN LAND ADMINISTRATION

- 70% to be done (worldwide)
- Institutional setting
- Transparency
- Paper based systems
- Legacy
- Information management
- Decentralisation
- Poor and vulnerable
- Gender




THE CHALLENGE BECOMES AN OPPORTUNITY

FIG / WB Declaration

A fit-for-purpose approach includes the following elements:

- Flexible in the spatial data capture approaches to provide for varying use and occupation.
- Inclusive in scope to cover all tenure and all land.
- Participatory in approach to data capture and use to ensure community support.
- Affordable for the government to establish and operate, and for society to use.
- Reliable in terms of information that is authoritative and up-todate.
- Attainable to establish the system within a short timeframe and within available resources.
- Upgradeable with regard to incremental improvement over time in response to social and legal needs and emerging economic opportunities



http://www.fig.net/pub/figpub/pub60/figpub60.htm



7

FIT-FOR-PURPOSE - WHAT IS IT?

- Fit-For-Purpose Designed for serving the basic purposes - provide secure tenure for all, control of the use of land
- Flexibility Scale and accuracy relate to geography, density of development, and budgetary capacity; the legal and institutional framework should be designed to accommodate both legal and social tenure rights
- Incremental Improvement Meet basic needs today , incremental upgrading





EGYPT: FIT FOR PURPOSE LA = REGISTERED PROPERTY

" مسجلة بالشهر العقاري"

It is all about the PROPERTY

- Details
- Location
- Layout

Not the utmost accuracy survey that drive the current practice



9



BUILDING THE INSTITUTIONAL FRAMEWORK

- Good land governance rather than bureaucratic barriers
 - The term "good governance" includes for government to be legitimate, transparent, accountable, and dedicated to integrity.
- Integrated institutional framework rather than sectorial siloes
 - Focusing on treating land and natural resources as a coherent whole.

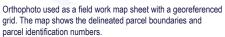
- Flexible IT-approach rather than highend technology solutions
 - Clear description of mandates, work processes and responsibilities.
 - Alternatives such as open source solutions could be considered.
- Transparent land information with easy and affordable access for all
 - Applying an open data policy that is subject to the protection of privacy.

11

FIT FOR PURPOSE LAND ADMINISTRATION Visual Boundary Smart Device & RTK Spatial Framework: Participatory field adjudication Incremental improvement Continuum of accuracy Fit-For-Purpose **Land Administration** SPATIAL Legal Framework: Institutional Framework: Enshrine FFP approach in law Secure all land rights for all Holistic, transparent & cost effective Sustainable IT-approach Human rights, gender equity Continuum of tenure – STDM Ongoing capacity development Continuum of services **Smart Device Automatic Feature Extraction**

USING AERIAL IMAGERIES FOR PARTICIPATORY FIELD ADJUDICATION







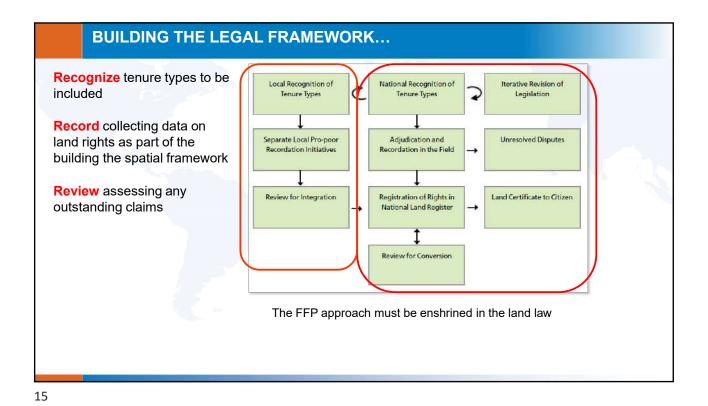
Vectorised field map showing the resulting cadastral map with parcel boundaries and cadastral numbers.

Source: Zerfu Hailu, Ethiopia

13

FROM AERIAL IMAGES TO CADASTRAL INDEX MAPS





Recognition, classification and development of a typology in land rights on the basis of an assessment of existing legitimate rights at the country level Continuum of land rights Continuum of land rights

'RECORD'

Collecting data on evidence of land rights based on FFP approaches in land administration

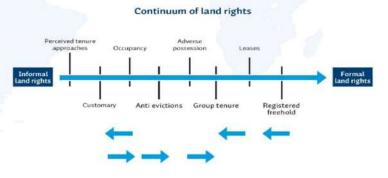




17

'REVIEW (CONVERSION)'

 Assessing the evidence of rights and any possible outstanding claims and when conditions are met, the security of the rights will be increased



IRAQ FFP CASE STUDY

Discrimination against Yazidi's HLP rights - historical roots

- Since 1970s, the Ba'ath regime enforced Arabization of northern Iraq, confiscating land and properties of Iraqi minorities
- Hundred thousand of Yazidis were forcibly evicted from their mountain villages to the new settlements which were known by the Arabic world mujamma'at or "collective townships"
- These discriminatory policies and practices particularly targeted the Yazidi minority in Sinjar, of Sinjar to 11 residential complexes
- Beside the deportation to new settlements, the regime did not allow them to register their land rights
- During ISIL 146 villages inhabited by Yezidi were forced to abandon their home and approximately 6,000 houses were destroyed
- Today, Yazidi minority face challenges to return because (a) they cannot prove their land/housing ownership or occupancy rights through official documents, and
 - (b) their houses and infrastructure are destructed or damaged, and systematic looting





19

UN-HABITAT'S APPROACH TO SUPPORT YAZIDI'S HLP RIGHTS (1)

Securing Tenure Rights for Yazidis

Objectives:

- Support the HLP rights and claims of Yazidi minorities returning to areas liberated from ISIL
- Enhance local capacities to address HLP rights in Iraq (national and local government, IDPs, returnees, and community in general)

The approach:

- A) Mapping and registering their HLP rights
- B) Advocacy for recognizing the HLP rights of Yazidis









UN-HABITAT'S APPROACH TO SUPPORT YAZIDI'S HLP RIGHTS (2)

Mapping and registration of HLP claims in Sinjar

- Mapping and digital collection of HLP claims and development of a database with use of mobile technologies.
- Registration of HLP claims designed mobile application – collection, verification and endorsement by the community and local authorities.
- Demarcation of parcels/land owned by Yezidi in coordination with Real Estate Registration Office
- Integrating data to STDM tool which facilitates the recognition of informal rights, record history of parcels, vectorize boundaries and generate reports and certificates




21

UN-HABITAT'S APPROACH TO SUPPORT YAZIDI'S HLP RIGHTS (3)

Issuing Occupancy Certificates for Yazidis

- Through the UN-Habitat HLP programme, Yazidis receive for the first time their HLP documentation-Occupancy Certificate
- The occupancy rights are registered on behalf of wife and husband and listing all family members
- The occupancy certificates are verified and validated by local authorities and community leaders.
- The occupancy certificates are endorsed by Federal Government also
- As of today, 13,800 Occupancy Certificates are issued to Yezidi households
- 11 collective townships have been included in the programme
- 88,00 individuals benefited from the programme (50.86 % male and 49.1% female)
- 668 female headed households
- 1,436 disable individuals
- Hand over all property data to Real Estate Registration Office/COMSEC



UN-HABITAT'S APPROACH TO SUPPORT YAZIDI'S HLP RIGHTS (4)


Advocacy for Yazidis – recognizing HLP rights

- UN-Habitat conducted high level advocacy with international community, federal authorities, governorate and local authorities to advocate and build the case of Yazidis
- UN-Habitat jointly with PM's Office drafted the legal decree to formally recognize HLP rights of Yazidis
- The legal decree has been endorsed and issued Iraqi Prime Minister's Office and Council of Minister.





UN-Habitat signed the MOU with Ministry of Justice to support and facilitate the formalization of HLP rights of Yazidis



23


UN-HABITAT'S APPROACH TO SUPPORT YAZIDI'S HLP RIGHTS (5)

Handing over the data to government

- Capacity building on HLP to local authorities
- · Training on STDM
- · Land Administration System
- · Management of HLP registries



Handover the data, certificates and maps to government



RESOURCES

- Fit-For-Purpose Land Administration https://www.fig.net/resources/publications/figpub/pub60/Figpub60.pdf
- Fit-For-Purpose Land Administration: Guiding Principles for Country Implementation - https://gltn.net/download/fit-for-purpose-land-administration-guiding-principles-for-country-implementation/?wpdmdl=7979&ind=0
- Fit-For-Purpose Land Administration: A Country-Level Implementation Strategy for Nepal https://gltn.net/download/full-report-fit-for-purpose-land-administration-a-country-level-implementation-strategy-for-nepal/?wpdmdl=12829&ind=0





25

THANK YOU!

Kholoud Saad – Land Administration Specialist Arab Land Initiative

> For more information visit: arablandinitiative.gltn.net www.gltn.net www.unhabitat.org

















Improving land governance in Jordan: towards sustainable development and urbanization

A capacity development workshop

19-20 Nov. 2024 - Amman, Jordan

The Department of Lands & Survey
Firas Jarun - Head of Cadastral Survey Division

المملكة الأردنية الهاشمية دائرة الأراضي و المساحة



JORDAN'S CADASTRE

www.dls.gov.jo



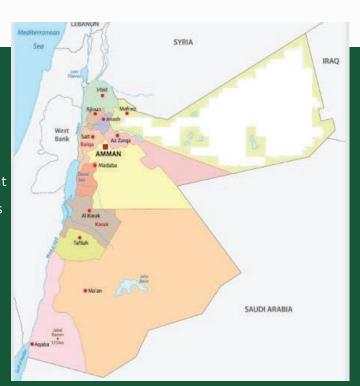


Outline



About Jordan

- Total area: ~ 89000 km2
- Consist of 12 districts (Governorates)
- Municipal services provided by GAM (Great Amman municipality) + 100 Municipalities
- 4% arable land
- Less than 1% forest
- About 80% desert
- 70% state-owned land
- Population: ~ 11 millions
- Immigrant : ~ 2.5 millions





DLS Milstones ——New unified Cadastral Law 2019 Jordan acquired all registration records New law for Land & related to public and Water Rights The establishment of private property. First (Settlement Department of Lands law"Title") bylaw for land rights was & Survey (DLS) issued. 1995-2001 1927 1929 1950 1952(modified 1980) First land registry office Land and water Almost all rural All old maps and (Tabu) created by the rights and valuation areas were records were Ottoman administration: law. Villages, state mapped and digitised Descriptive location of and forest borders registered properties were established

 Non-georeferenced information, and

DLS Mandate

• Cadastral surveying

Conducting a comprehensive survey of the Kingdom's lands and carrying out all the processes of identifying, settling and organizing the cadastral maps.

Establishing and maintaining the network of triangles of the fourth and fifth degrees.

- Registration of real-estate properties
- 1. Registering, documenting, preserving and managing the right of ownership of immovable property.
- 2. Completing the transactions of registering immovable property and achieving and collecting the taxes and due fees.

3. Documenting and preserving real estate ownership information.

DLS Mandate

• Management of the state (treasury) lands and properties

Preserving state property and following up on the transactions of leasing, authorization, allocation and land acquisition: procedures and documentation. Including Expropriation Management.

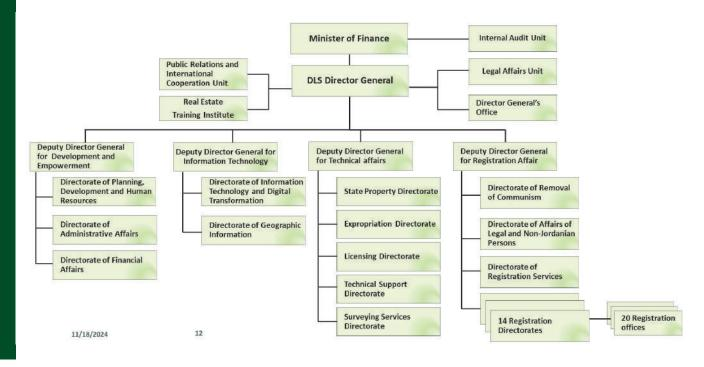
• Establishing a comprehensive land and property valuation system

Conducting a comprehensive assessment of the values of immovable property and updating it for the purposes of collecting fees and taxes on registration transactions.

 Regulating the profession of surveying, real estate offices, valuation, and real estate valuators



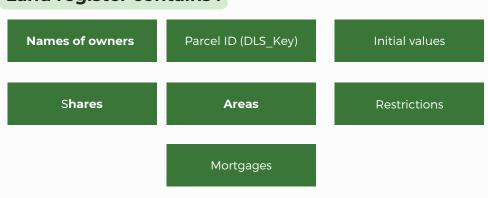
DLS Organizational Chart



Cadastral Setup and Information

- Both land registration and cadastral surveying are on a national level and operating digitally
- New unified Cadastral Law issued 2019

Land register contains:





Cadastral System in Jordan

- Registration: Title based system (Legal) information: Owner, restriction
- Current practice: digital system along with paper base system "White Sheet"
- Spatial information: parcels boundaries 2D
- Cadastral Survey carried on by private surveyors authorized and licensed by DLS.
- Special conditions for related survey to by carried out by DLS surveyors.

Cadastral Systemin Jordan - Statistics

OVER 1.8 MILLION

Parcels (spatial units)

660,000

Registered apartments

~500K

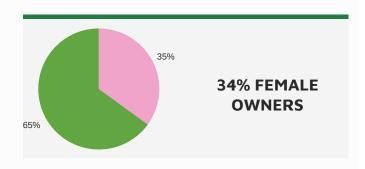
Building footprint (spatial units)

~ 6 MILLION

Registered ownership (owner/property)

~ 160,000

Sold properties / year transaction



PROPERTY TRANSFER TAX : 6%
OF ADMINISTRATIVE VALUE

Cadastral Maps



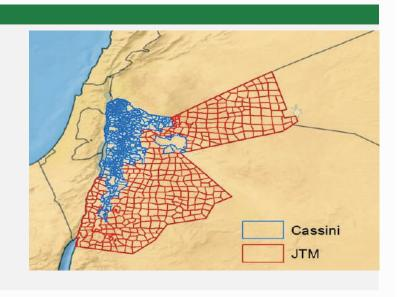
Before



Cadastral Maps

Cassini Parcels: about 2 Million in 615 Villages

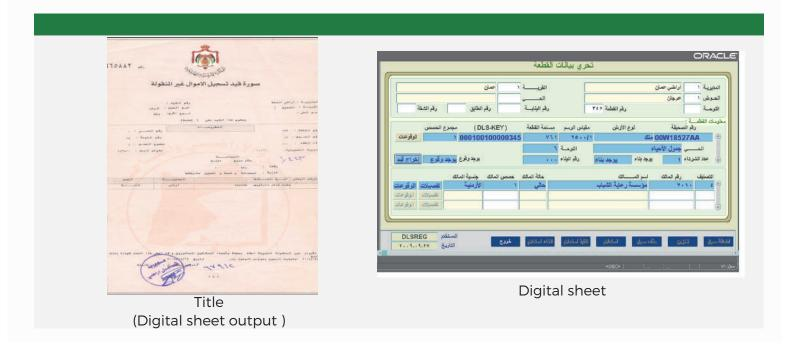
JTM Parcels: about 200K in 414 Villages



Paper Land Register



Digital Land Register



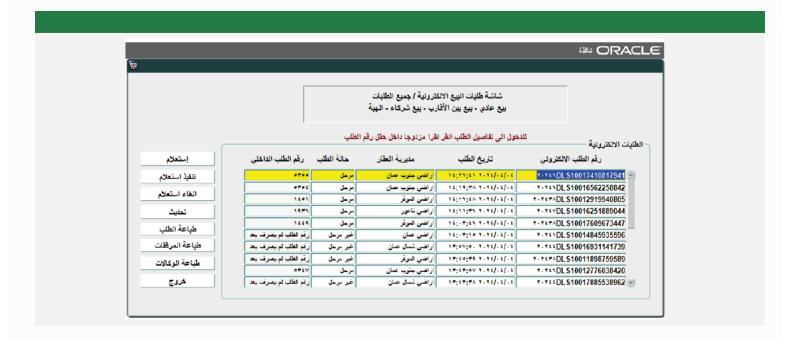
Automated Services – GIS

- The GIS department is using standard functionality and has not developed customized application to streamline the daily work.
- The Survey review and subdivision processing is currently processed on AutoCAD and results converted back to ArcGIS Server which is causing extra work and affecting the data accuracy.
- The internal access to the GIS database is limited to GIS department. The valuator has to use the online DLS website same as anyone else.

Automated Services – Back Office

- The evaluation of alternative current technology for integrated enterprise system has not been carried on.
- The current applications are not user friendly and since it has been in-house over 20 years have performance issues.

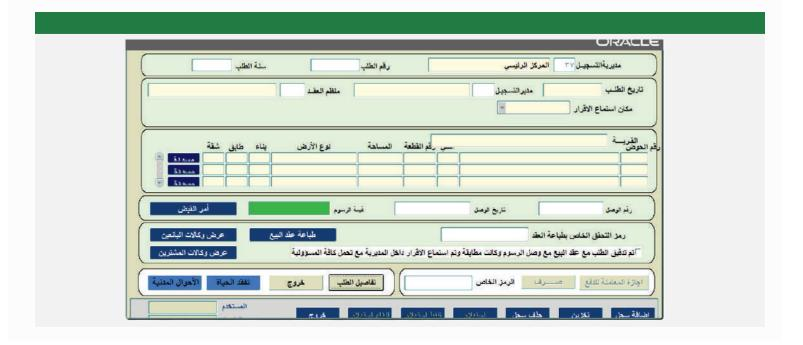
Automated Services – Back Office



Automated Services – Back Office




Automated Services – Back Office



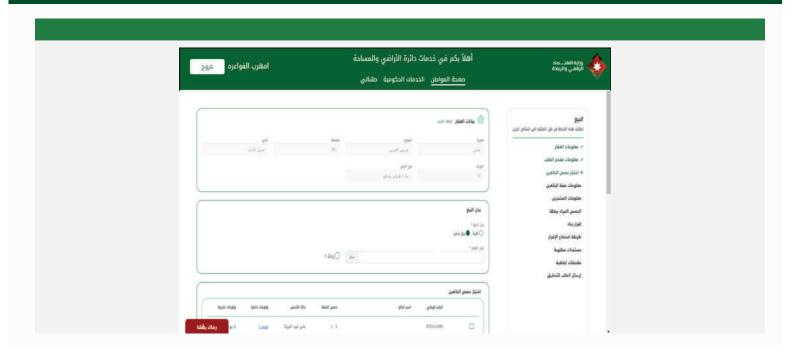
E-Services Project: "DLS e-services"

- Project Results: online e-services for property and land transactions
- In Cooperation with Ministry of Digital Economy And Entrepreneurship
- Partners: Ministry of Finance, Ministry of Local Administration, Interior Affairs, Justice, GAM, Tax Department, ASEZA...)
- Core transactions' applications are submitted online. Limited expectations for complex cases are allowed to visit the DLS offices

E-Services www.dls.gov.jo



E-Services <u>www.dls.gov.jo</u>





Key Stakeholders-Partnership

Royal Jordanian Geographic Center (RJGC)

Great Amman Municipality (GAM)



Ministry of Digital Economy And Entrepreneurship









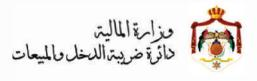




Key Stakeholders-Partnership

Income and Sales Tax Department (ISTD)

Agaba Special Economic Zone (ASEZA)





Key Stakeholders-Partnership

Jordan Valley Authority



Petra Development & Tourism Authority





Cooperation with USAID

- Project: Public Financial Management & Administrations started on June 2021 and is planned to end on Q 1 - 2026
- The project supports DLS on following areas:
- Organization Development, helped in the design of updated organizational structure and defining the job descriptions per unit and role. Including leadership training program.
- IT Infrastructure support. Currently working on establishment of Disaster Recovery and workstations replacement with modern high performance.
- Customer Services Center. Established and CRM system developed. Currently training the team and expected to launch soon.
- Valuation methodology "Administrative Value"
- Public awareness media campaign. Under development

Cooperation with JICA

• Project objective:

Development of Continuously Operating Reference Stations for Proper Land Management in the Hashemite Kingdom of Jordan. Joint project by Royal Jordanian Geographic Center (RJGC) & Department of Lands and Survey (DLS)

The Project is planned to cover the following:

- Preparation of National CORS Plan
- Transformation from Local to International Reference Frame
- Establishment of CORS network and the Data Centers
- Dissemination of CORS data utilization to the public

Status: initial approval , pending agreement signature



Where does DLS stand?

DLS is actively working on enhancement of the Cadastral System and has succussed in achieving significant progress. However, following area of development can be considered:

- DLS has developed the e-services and back end system. However, the system integration is not working properly.
- There is no enterprisers integrated system supporting the overall workflow and allowing proper tracking
- Use of international standards is still lacking.
- §Enhancing the cooperation and exchange of information

Where does DLS stand?

- GIS Layers have up to date information about Parcels Boundaries,
 Administrative Boundaries. However, it is split into two different
 coordinate systems. Accuracy of the parcel boundaries needs
 improvement.
- Building layer is under development.
- Valuation model is still under development
- RRR model needs review and improvement to remedy current duplications and missing validations

Ambitions

- Adapting international standards related to land administration: FLEA and LADM
- Conversion of all Cassini data to JTM to offer one seamless cadastral spatial data by end of 2025.
- Resolving physical discrepancies in the parcels' boundaries between villages.
- Capture of all building footprints national scale.



Ambitions

- Establishment of Comprehensive management of state-owned land through comprehensive, up-to-date , accurate and digitally documented data and information.
- Retiring the paper-based system "White Sheet" and endorsement of only the legal digital ownership registry system.
- Activating the G-2-G e-services (with other related public entities) to facilitate and simplify procedures.



المملكة الأردنية الهاشمية دائرة الأراضي و المساحة



THANK YOU

Firas Jarun

+962799993118

firas.jarun@DLS.gov.jo



Improving land governance in Jordan: towards sustainable development and urbanization

A capacity development workshop

ADVANCING WOMEN'S LAND RIGHTS:

CHALLENGES AND OPPORTUNITIES

19 Nov. 2024 – Amman, Jordan

Eleonora F. Serpi, Associate Programme Management Officer, UN-Habitat/GLTN







1

SESSION OUTLINE

PART 1: Status of women's land rights

- · Regional gender equality trends
- · Status of women land rights in Jordan
- · Summary of challenges affecting women's land rights

PART 2: Why women's land rights matter

PART 3: How to protect women's land rights in the context of legal pluralism

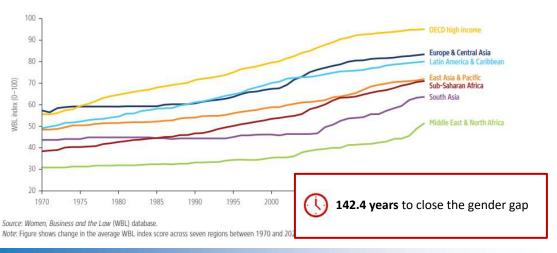
- · Legal instruments protecting women's HLP
- · Recommendations for advancing women's land rights

PART 4: UN-HABITAT and GLTN resources



GENDER EQUALITY IN THE ARAB REGION

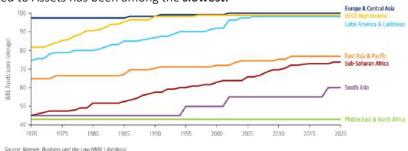
The Arab region has the **highest gender gap globally** (about 40%) yet to be closed, with Yemen, Iraq and Saudi Arabia among the least performant countries




3

GENDER EQUALITY IN THE ARAB REGION

The **Assets indicator** examines gender differences in **property and inheritance law.** Progress in closing gender gaps in laws related to Assets has been among the **slowest:**



- ➤ Difficulty in **reforming laws** governing property ownership and inheritance, as social norms dictate inheritance rules (under the assumption of religious principles).
- > Implementation of new legislation is often hindered by social norms and women's lack of awareness of their rights.
- > Social perceptions play an important role in influencing whether women can **claim their rights** to land and property.



J

STATUS OF MEN AND WOMEN'S LAND RIGHTS IN JORDAN Landowners (DLS, 2023) Landowners (DLS, 2024) Governorate Percentage Governorate Percentage Man Women Man Women Irbid 69% 31% Irbid 64% 36% Balqa 66% 34% Balqa 68% 32% 70% 30% Zarqa Zarqa 68% 32% Tafila 69% 31% Tafila 66% 34% 70% 30% Amman **Amman** 66% 34% 71% 29% Aqaba 69% 31% Aqaba 69% 31% Kerak 68% 32% Kerak Mafrag 71% 29% Mafrag 69% 31% 69% 31% Jerash 34% Jerash 66% **Ajloun** 67% 33% 64% 36% **Ajloun** Madaba 65% 35% Madaba 67% 33% Increase of 3% 29% Ma'an 71% Ma'an 67% 33% About 57,000+ **KINGDOM** 69% 31% **KINGDOM** 66% 34% women

WHY WOMEN'S LAND RIGHTS MATTER?



7

WHY WOMEN'S HLP RIGHTS MATTER

Securing land tenure for women and men is essential to realise human and socioeconomic development. A evidenced-based regional study carried out by UN-Habitat, GLTN and UAWC (2023), found a **positive correlation between land tenure security and improved living conditions**:

13%	10%
MEN	WOMEN
69%	66%
MEN	WOMEN
67%	69%
MEN	WOMEN



... report that enjoying tenure rights has helped them improve their living standards



... report that tenure rights have allowed for higher incomes



... report that tenure rights have helped them secure a more dignified life for their families

WHY WOMEN'S HLP RIGHTS MATTER

The respondents' perception of their ability to withstand potential future shocks informs the connection between tenure **rights and overall human security**:

58% 64%

MEN WOMEN



... report that enjoying tenure rights makes them feel secure about unexpected future changes

Further, by enabling better shelter and financial/nutritional security, tenure rights also contribute to **protection against gender-based violence**:

36% 39% WOMEN



... report that secure land tenure rights have a positive correlation with the protection from gender-based violence

9

WHY WOMEN'S HLP RIGHTS MATTER

- ➤ Women's land and property rights contribute to their leadership and participation in decision-making. Securing women's land and property rights...
 - ... strenghtens women's leadership and participation in decision-making by **rebalancing roles** both within families and communities.
 - ... increases their civic engagement and public participation.
 - ... defines and enhances their **social security, status and identity**, all necessary elements to boost their participation in local decision-making processes and **political power**.





11

INTERNATIONAL LEGAL FRAMEWORKS/ DECLARATIONS

- At the international level, women's land and property rights are protected since the 1940s with a number of legal instruments under two streams of legislation: one protecting the **rights to adequate housing** and **protection from eviction**, and one recognizing the **equal rights of men and women**.
- The main international declarations protecting women's equal rights to land and property include:
 - Universal Declaration of Human Rights (1948)
 - Declaration on the Elimination of Discrimination against Women (1967)
 - Voluntary Guidelines on the Responsible Governance of Tenure of Lands, Fisheries and Forest in the Context of National Food Security (2012)
 - 2030 Agenda for Sustainable Development (2015)
 - New Urban Agenda (2016)
 - Pinheiro Principles on Housing and Property Restitution for Refugees and Displaced Persons (2005)

INTERNATIONAL LEGAL FRAMEWORKS / COVENTIONS

- Jordan is a party to the following international (binding) conventions protecting women's equal rights to land and property:
 - Convention on the Elimination of All Forms of Discrimination Against Women (CEDAW): Ratified in 1992 with reservations on Article 9(2) (nationality of children) and Article 16 (equality in marriage and family relations).
 - International Covenant on Civil and Political Rights (ICCPR): Ratified in 1975.
 - International Covenant on Economic, Social, and Cultural Rights (ICESCR): Ratified in 1975.
 - International Convention on the Elimination of All Forms of Racial Discrimination (ICERD): Ratified in 1974.

13

NATIONAL LEGISLATION

- Land in Jordan is governed and managed by a complex system of **state institutions**, and **religious authorities**, and **community practices** in a **legally pluralistic system** where statutory laws, customary laws, and Islamic law coexist.
- Jordan's Constitution (1952) includes provisions that can support women's land and property rights indirectly:
 - Equality Article 6 (i) Jordanians shall be equal before the law. There shall be no
 discrimination between them as regards to their rights and duties on grounds of race,
 language or religion. (ii) The Government shall ensure work and education within the
 limits of its possibilities, and it shall ensure a state of tranquillity and equal
 opportunities to all Jordanians.
 - Property Article 11 No property of any person may be expropriated except for purposes of public utility and in consideration of a just compensation, as may be prescribed by law.

ISLAMIC LAW

In Jordan, Shari'ah law primarily governs areas related to personal status laws, including:

- Marriage and divorce
- Inheritance
- It is important to note that, according to Islamic law:
 - Women possess independent legal, economic and spiritual identity with respect to access to land and property.
 - Women have the right to acquire, hold, use, administer and dispose of property including land.
 - Women can hold land titles individually and jointly.
 - Marriage is a spiritual, social and legal contract between two independent legal entities who have
 equal rights to negotiate terms, including property regimes and access to land, through the marital
 contract.
 - There are no jurisprudential impediments that prevent joint marital property from being integrated in the marital contract.
 - Women retain control over pre-marital property and finances throughout marriage and, when applicable, after divorce and in case of widowhood.

15

MAIN CHALLENGES LIMITING WOMEN'S LAND RIGHTS TO HLP

The land tenure security challenges faced by women are complex and **context specific**, most common challenges include:

- Weak land governance and rule of law
 - > Limited/lack of enforcement of women's land rights
 - > Lack of HLP documents under women's name
- Discriminatory social and religious norms and practices
 - ➤ **Ignorance and misinterpretation** of statutory and religious laws protecting women HLP and inheritance rights.
 - ➤ **Discrimination** due to their civil status, age, class, wealth, sexual orientation etc.
 - > Unequal power dynamics between women and men (at all levels)
 - > Unequal participation to institutions and land administration processes

MAIN CHALLENGES LIMITING WOMEN'S RIGHTS TO HLP

- Lack of knowledge and awareness about land rights and of their socio-economic value, most women are unaware of their right to joint property in marriage, or of keeping the premarital property under their name, thus losing their land and property to their husbands when they marry and especially in case of divorce.
- Limited access to economic assets and resources including finance opportunities
- Practical barriers to accessing land administration systems, including to dispute resolution mechanisms (travel, cost, childcare, etc.)



Source: Malene Soenderskov in Rafic Khouri, Women & Land in the Arab Countries.

17

HOW TO PROTECT WOMEN'S HOUSING, LAND AND PROPERTY RIGHTS?



RECOMMENDATIONS

AWARENESS AND ADVOCACY

- Increase awareness on the importance of gender equality and land tenure security
- Simplify, translate and popularize laws, administrative regulations and legal documents
- Enhance the **understanding of key stakeholders about land-related** national, regional and international legal **frameworks**, religious and customary laws

RESEARCH, KNOWLEDGE AND DATA

- Continue undertaking field assessments on gender and land issues, monitor progress
- Disaggregate data by sex, age and by socio-economic indicators
- Promote the role of civil society organizations as mediators between institutions and communities
- Analise the nexus between tenure insecurity and the various phases of conflict and monitor the housing, land and property rights violations

WOMEN'S PARTICIPATION

- · Capacitate women's associations to deal with housing, land and property rights and other land-related issues
- · Promote and increase women's employment in the different land-related professions
- Promote knowledge-sharing among entry-level female entrepreneurs seeking to use their land for income generation

19

RECOMMENDATIONS

GENDER-RESPONSIVE REFORMS

- **Reform and align national policies** and regulations with international human rights frameworks and amend the discriminatory laws
- In countries with legal pluralism, harmonize the provisions on women's rights to land
- Reform land registration and administration systems to be more gender responsive
- Remove practical barriers limiting women's access to land administration services
- · Provide practical support for women at the grassroot level

INHERITANCE AND MARITAL PROPERTY

- · Regulate and combat inheritance renunciation practices
- Encourage a holistic approach to estate planning to complement inheritance, particularly for Muslim women, such as the use of wills, gifts or donations, dower, etc.
- Promote the use of written marital contracts and promote joint property arrangements.
- **Develop the capacity** of religious registrars and other key actors involved in the process of contracting marriage and raise the awareness of women and men to transform the **marital contract** in a tool to access and secure women's land and property rights.
- **Provide access to non-confrontational land disputes resolution** mechanisms for women and provide legal support, shelter and protection for women and children under threat of violence when claiming their rights.



21

RESEARCH

LAND, WOMEN EMPOWERMENT AND SOCIOECONOMIC DEVELOPMENT IN THE ARAB REGION: EVIDENCE-BASED PERSPECTIVES

Developed in partnership with the <u>Union of Agricultural Work</u> <u>Committees</u> (UAWC) from Palestine

The study examines the factors affecting women's land tenure security in the Arab region and their connection to women's empowerment and socioeconomic development.


It evidences the reality of **gender- and land-related patterns on the ground and provides actionable recommendations** for decision-makers, stakeholders and activists.



UNCHABITAT








AWARENESS AND ADVOCACY

STAND FOR HER LAND

KEY MESSAGES ON WOMEN AND LAND IN THE ARAB REGION



GLIN

UN®HABITAT

- ➤ Based on the field experience of UN-Habitat and the Global Land Tool Network's partners in the Arab region.
 - 1. Why women's HLP rights matter
 - How to increase women's access to HLP rights in the Arab region
 - 3. How to increase access to HLP rights for women in displacement and crises-affected contexts
 - 4. How to promote women's empowerment and participation in decision making
- What Islamic law says on women's housing, land and property rights

You can download the messages (EN/AR) at: https://arabstates.gltn.net/women-and-land/

AWARENESS AND ADVOCACY



- ➤ Launched on 18 February 2021 in partnership with **Stand4HerLand Campaign**
- Campaign Ended on 14 July 2022

All the Campaign information and material is available for download on the Arab Land Initiative website: arabstates.gltn.net

The campaign can be tracked though the hashtag **#womenandland** and by following social media platforms:

■ GLTN: <u>Twitter</u>, <u>Facebook</u>

Arab Land Initiative: <u>LinkedIn</u>

UN-Habitat: <u>Twitter</u>, <u>LinkedIn</u>

UN-Habitat Regional Office for the Arab States:
 Twitter

25

WOMEN AND LAND CAMPAIGN - NATIONAL



The campaign is now being implemented at the national level by UN-Habitat Lebanon and Tunisia country offices in:





Q Libya



- Raising awareness and knowledge
- Initiate a multi-level dialogue about women's HLP rights
- Identify discriminatory laws and policies hindering women's access to land
- **Empower women** to claim their rights

WOMEN AND LAND CAMPAIGN - NATIONAL

All the Campaign information is available on the Arab Land Initiative website. The campaign can be tracked on social media though #womenandland



Facebook

@UNHabitatLB

@National Commission For Lebanese

Women

@UN-Habitat Tunisie

Twitter

@UNHabitatLB

@UNHabitat inTN

@GLTNArabLand

@GLTNnews

LinkedIn

UN-Habitat Lebanon

UN-Habitat Tunisia

Instagram

@unhabitatlb

@nclwgov

YouTube

@un-habitattunisia402

@LandGLTN

27

AWARENESS AND ADVOCACY

KEY MESSAGES ON WOMEN, LAND AND PEACE

The key messages are based on field experience in fragile and crisis affected contexts of UN-Habitat and the partners of the Global Land Tool Network and the HLP Area of Responsibility of the Global Protection Cluster.

They provide:

- Summary of knowledge
- Useful references
- Advocacy arguments
- Inputs for the development of programmes for mainstreaming women's HLP issues into broader interventions

You can download the messages (EN/AR) at: https://gltn.net/2021/12/10/key-messages-onwomen-land-and-peace/





المرأة والأرض والسلام









AWARENESS AND ADVOCACY

Based on the key messages, UN-Habitat, GLTN and the HLPAoR have developed two animations

Advocacy video

Available in EN, AR, FR

Training video

The training videos provide advocacy arguments and a summary of key actions that proved to be effective in protecting women's HLP rights

- During conflicts and displacement
- Upon return
- For conflict prevention and in the recovery phase











29

TRAING GUIDE

WOMEN, LAND AND PEACE. TRAINING GUIDE TO ADVANCE WOMEN'S HLP RIGHTS IN FRAGILE CONTEXTS

Developed in response to the increasing demand for knowledge and capacity to secure women's land and property rights in fragile contexts.

The guide targets a broad group of stakeholders:

- government representatives
- community members
- women's groups
- elders and religious leaders
- other relevant actors

The guide includes:

- five training modules
- > information for facilitators and training organizers
- > tools for supporting training events.

You can download the training guide (EN) at: https://unhabitat.org/women-land-and-peace-training-guide-to-advance-womens-housing-land-and-property-rights-in-fragile-contexts



GLTN





تدهور الأراضي: تحديات وقصص نجاح













العربية لحماية الطبيعة

- منظمة أهلية مستقلة، حركة مقاومة خضراء
 - تأسست عام 2003
 - تسعى لتعزيز السيادة على الغذاء والموارد الطبيعية.
- تركز على المنطقة العربية ، ولا سيما المناطق المتأثرة بالصراع والحرب والاحتلال.



الحق في تحديد النظم الغذائية

السيطرة على الموارد الإنتاجية

الأولوية للنظم الغذائية المحلية

الحفاظ على الموارد الطبيعية

عمل وحياة كريمة لصغار منتجى الأغذية

السيادة الغذائية من وجهة نظرنا



السيادة الغذائية

VS.

الأمن الغذائي النظرة السائدة

عملية الإنتاج هي الأساس من ينتج؟ كيف ينتج؟ ماذا ينتج؟

تضع الانتاج المحلي والمستهلكين في مركز صنع القرار: وهو ما يضمن الأربع ركائز للأمن الغذائي

منعة ضد المخاطر والأزمات

الاستقلال الغذائي = السيادة على القرار السياسي والسيادي كمية استهلاك الغذاء بغض النظر عن عملية الإنتاج (مثال: مساعدات غذائية وواردات)

آني

اعتمادية



تدهور الأراضي



- انخفاض الانتاجية البيولوجية أو الاقتصادية أو انعدامها
- الأراضي البعلية أو المروية، أو المراعي، أو الغابات، أو الأحراج
 - عمليات طبيعية، أو نشاطات بشرية
 - مظاهر التدهور: تلوث الأراضي، وتاكل التربة وتخريب الغطاء النباتي والتصحر والتوسع العمراني.



التصحر

- التصحر هو شكل حاد من تدهور الأراضي
- تحول الأراضي المنتجة سابقاً إلى ظروف صحراوية.
 - أيضا عوامل مناخية وبشرية.





تدهور الأراضي في الأردن:

تعاني معظم الأراضي الجافة وشبه الجافة من تدهور الأراضي. وعلى الرغم من أن مدى وسرعة تدهور الأراضي الفعليين غير معروفين، إلا أن العديد من الدراسات والمسوح تشير إلى أن المعدل مرتفع:

- 90% من مساحة المملكة مهددة بالتصحر (وزارة البيئة 2016)
- 41% من إجمالي مساحة الأراضي في الأردن أراضٍ متدهورة، 22% تُصنَّف كتدهور معتدل (التقرير الوطني لحيادة الأراضي 2018)
 - <u>فقدت الأردن 25% من الأراضي الصالحة للزراعة</u> بسبب التوسع العمراني.

حلقة مفرغة



الأردن: تاريخ زراعي قديم في الأردن:

• في الخمسينات كان القطاع الزراعي يساهم

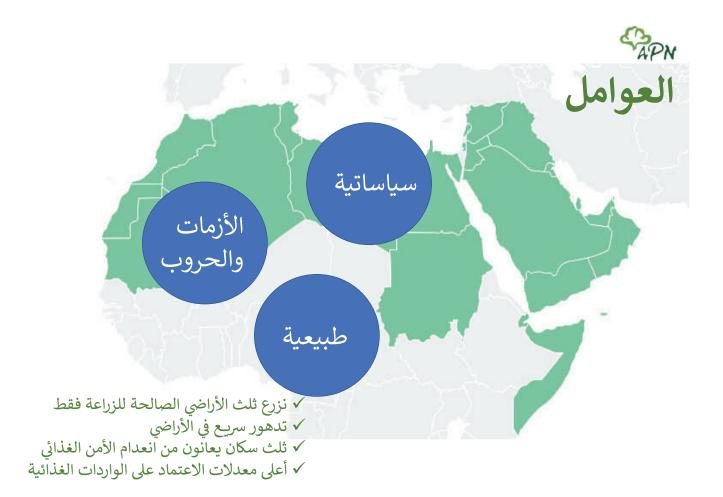
ب%40 من الناتج المحلي الإجمالي بشكل مباشر

- سميت الكثير من المناطق لعلاقتها بالقطاع الزراعي:
 - بيادر وادي السير: بيادر القمح
 - الشميساني: تشميس الابل
 - الصويفية: منطقة رعي الغنم وقص صوفها
 - التوسع العمراني غربا بدل شرقا
 - تراجع العمل على الزراعة خاصة البعلية

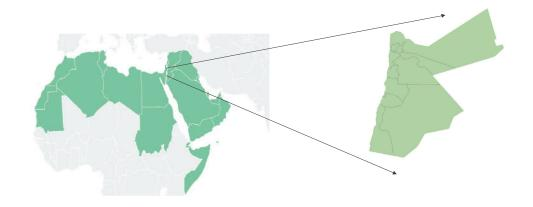


وضع الزراعي في الأردن اليوم:

- استغلال 11% فقط من مساحة أراضيه الصالحة للزراعة (مواشى وزراعة).
- مع أن الزراعة هي مصدر الدخل لنحو 75% من المجتمعات الريفية/البدوية.
 - يستورد الأردن أكثر من 90% من الغذاء.
- الآن مساهمة الزراعة بالناتج المحلي هي 5.2% بشكل مباشر و 28% بشكل غير مباشر.







١) العوامل الطبيعية: تقلّب هطول الأمطار والجفاف والتغير المناخي

۲) <mark>سوء إدارة المياه</mark>

- -البنية التحتية المهترأة (40-50% فاقد)
- -عدم الاستثمار الكافي بالحصاد المائي والمعالجة والتحلية

٣) ضعف الرقابة القانونية على استخدامات الأراضي وقطع الأشجار الجائر



٤)تهميش الزراعة <mark>يدفع المزراع لتخصيص مساحة اكبر للعمار</mark>

٥)ممارسات استخدام الأراضي غير المستدامة للقطاعات (السياحية والصناعية والزراعية والعسكرية والعقارية)

7) قطاع الزراعة: الحراثة غير الملائمة، وسوء إدارة بقايا النباتات (حرق او التخلص)، والرعي الجائر، وإزالة الغابات، وتجزئة الأراضي، الزراعة الأحادية والاستخراج المفرط للمياه الجوفية والاستخدام المفرط لمبيدات الأعشاب، تقتل كل الغطاء النباتي، مثال: glyphosate (لشركة مونسانتو)



السياق الاقتصادي

التحرير الاقتصادي في عام 1989 فصاعداً!

برعاية البنك الدولي وصندوق النقد الدولي

قروض مع <mark>الشروط</mark> تتضمن :



- الحد من الدعم على المدخلات
 - الغاء الجمارك
 - الخصخصة.



SAPN.

التأثير على الأراضي

- الكمال تسليع الأرض الذي بدأ أثناء الاستعمار البريطاني
- تحرير أسعار الأراضي و المضاربة عليها (سعر اعلى من قيمة إنتاجية)
- تحرير أسعار الفائدة: + (ديون عالية و مزادات قسرية على الأراضي)
 - إلغاء الحد الأقصى المتبقي على حجم حيازات الأراضي

74٪ من ملاك الأراضي يمتلكون أقل من 8.3٪ من المساحة الصالحة للزراعة

<mark>0.7٪ </mark>من أكبر الملاك <mark>يمتلكون 41٪ من الأراضي</mark>







بعض النتائج

- انخفاض الاستثمار العام والخاص في الزراعة: ضعف البنية التحتية والقدرة التقنية (الإنتاج والإنتاجية والتجهيز والتخزين)
 - القطاع قائم على <mark>التصدير (زراعة أحادية)</mark>
 - النمو في القطاعات غير المنتجة: البناء
 - الناتج المحلى الإجمالي الأردني أقل بكثير من الثمانينيات
 - عدم المساواة و الفقر أعلى من الثمانينيات
 - هشاشة ضدالأزمات







السياق الجيوسياسي

- معدل النمو السكاني مرتفع في الأردن بسبب تدفق اللاجئين نتيجة الاحتلال الاستيطاني الإسرائيلي في لبنان وفلسطين، والحرب على سوريا والعراق.
 - الاحتلال يحرق أراضى شاسعة في الاغوار الأردنية
 - هيمنة الاحتلال على الموارد المائية الأردنية وتلويثها
 - الحروب: تدهور الأراضي وتصحر (حتى تغيير مجرى وقوة دفع الرياح)
 - تقرير فاو حول التصحر والعواصف الرملية في العراق
- الإبادة البيئية في غزة ولبنان من خلال قصف الأراضي الزراعية واستخدام الأسلحة المحرمة دوليا مثل الفسفور الأبيض الذي يسمم الترية والمياه.
 - ضف بمبیدات عشبیة (غزة ولبنان)



استصلاح الأراضي والتكيف مع التغير المناخي

- تحييد أثر تدهور الأراضي: حالة تستقر أو ترتقي فيها كمية ونوعية الموارد من التربة الضرورية لدعم كل من وظائف وخدمات الأنظمة البيئية وتحسين الأمن الغذائي"، (UNCCD COP12).
- طرق استعادة الأراضي التي تهدف إلى عكس تدهور الأراضي وتحسين صحة التربة، واحتفاظها بالمياه، ووظائف النظام البيئي بشكل عام تشمل:
 - إعادة التحريج والتشجير
 - تحسين إدارة المياه (ترشيد/كفاءة/حصاد مائي)
 - تحسين التربة (استصلاح/ زيادة المادة العضوية)



إعادة التحريج /التشجير:

- تحسين جودة التربة: تقليل التعرية الناتجة عن الرياح والمياه، يحافظ على التربة السطحية الغنية بالمواد المغذية.
- زيادة المحتوى العضوي في التربة: من خلال تساقط أوراقها وأغصانها، مما يحسن خصوبتها ويزيد من قدرتها على الاحتفاظ بالماء.
- تحسين الدورة المائية: تعمل الأشجار على تنقية المياه الجوفية من خلال امتصاص المياه الزائدة في التربة وإعادتها إلى دورة المياه الطبيعية/ زيادة الأمطار
- توفير ظل وبيئة ملائمة: حماية الأراضي الزراعية من أشعة الشمس الحارقة، مما يقلل من تبخر المياه ويزيد من قدرة التربة على الاحتفاظ بها.
 - دعم التنوع البيولوجي: توفر الأشجار موائل للحيوانات والنباتات الأخرى







برنامج القافلة الخضراء













APN planted the Orange Land located in the Central Jordan Valley







APN planted Abu Hareth located in the Jordan Valley





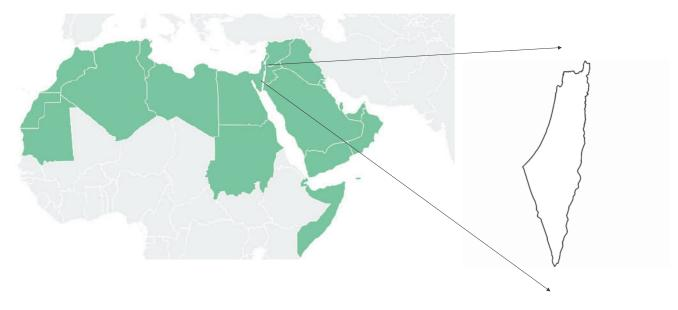


Deir Alla located in the Central

Jordan Valley







الاستعمار الاستيطاني









الغذاء كسلاح

- تستهدف غالبية الهجمات القطاع الزراعي، يتلوه منشآت المياه والطاقة لتأثير مضاعف على إنتاج الغذاء.
 - 70% : اقتلاع أشجار
 - الاستيلاء على مدخلات الإنتاج
 - تسميم المياه والتربة والماشية
 - الاستيلاء على %85 من مصادر المياه
 - مصادرة الأراضي (قانون الأراضي البور)

يستهلك <u>الإسرائيليون</u> نحو 700 **لتر للفرد** في اليوم للاستخدام المنزلي

يحصل 420,000 <u>فلسطيني</u> في الضفة الغربية على أقل من **50 لتر في اليوم**

خلق اعتمادية (%70 من الواردات الزراعية من الاحتلال)





برنامج المليون شجرة في فلسطين

يقلعون شجرة... نزرع عشرة



















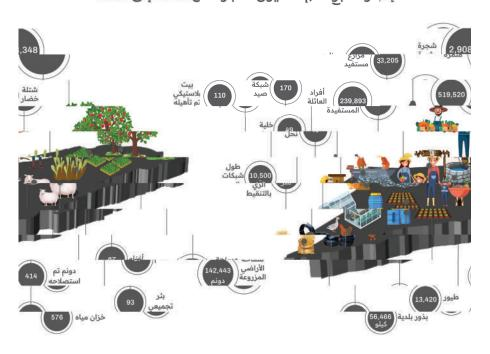








إنجازات برِنامج المليون شجرة من 2001 إلى 2023













غزة



غزة قبل 7 اكتوبر: العقاب الجماعي عبر التجويع

"الفكرة هي وضع الفلسطينيين على <mark>حمية غذائية،</mark> ولكن ليس جعلهم يموتون من الجوع" دوف ويسجلاس، مستشار رئيس الوزراء الإسرائيلي السابق 2006

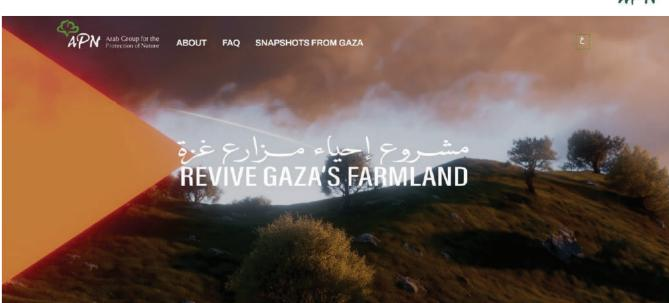




غزة بعد 7 اكتوبر: الإبادة عبر التجويع

- تدمير %80 من القطاع الزراعي
- حصار كامل على الواردات والدعم الإنساني
- وصلت مستويات المجاعة (بالرغم عن ابتعاد المنظمات الدولية من إعلانها)
 - دور بالحد الأدنى متخاذل لهذه المنظمات





DESSIMINATE, AND DONATE TO: WWW.APNATURE.ORG/GAZA





المرحلة الأولى

إعادة تأهيل مزارع لإنتاج الخضراوات توريد أغطية البيوت البلاستيكية زراعة البذور العلفية

المرحلة الثانية

زراعة الأشجار المثمرة تشييد البرك الزراعية إحياء مشاريع صيد الأسماك

المرحلة الثالثة

إعادة تأهيل مزارع الدجاج اللاحم توريد خلايا النحل



حملة غزة حتى الآن

- إعادة تأهيل حوالي <mark>900 دونم</mark> من الأراضي الزراعية في شمال ووسط وجنوب قطاع غزة،
 - ليستفيد منها <mark>390 مزارعًا</mark> حتى الآن.
- اطلاق مشروع لتأهيل الدفيئات الزراعية (17 دفيئة في شمال غزة)
 - اطلاق مشروع لتأهيل آبار المياه للزراعة والخدمات (٤ حتى الآن)


































برنامج للتأثير بالسياسات

لدى العربية لحماية الطبيعة عضوية في الشبكات والمؤسسات التالية:





تتعاون العربية لحماية الطبيعة مع المؤسسات والمنابر الإقليمية والدولية التالية:

منظمة الأغذية

موئل الأمم المتحدة

CFS لجنة الأمن الغذائي العالمي AOAD

المنظمة العربية للتنمية الزراعية









برامج التوعية









توصیات



المساءلة (القطاعات/ المشاريع/الأفراد)

آليات تشاركية لصنع القرار



دعم الأنظمة الغذائية المحلية (الإنتاج والاستهلاك) التنمية المستدامة (التوزان بين الاقتصاد والبيئة)





شكرا جزيلا!

- apnature
- apnorg
- apnature

gm@apnature.org
http://www.apnature.org/





Improving land governance in Jordan: towards sustainable development and urbanization


Amman, 19-20 November 2024

LAND BASED FINANCING: generating local revenues and meet development goals





1





LAND-BASED FINANCING

Land-based financing (LBF): A collective name given to a range of tools by which (local) governments can leverage land and property-related value to expand their revenue base and steer land-related development.

The underlying idea is that the value of land is created by society and should therefore be captured or shared for public benefit.

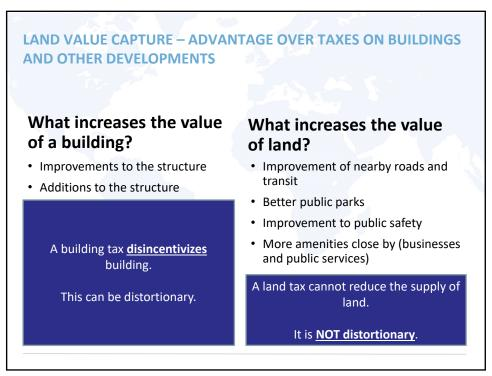
Land-based finance includes charges, fees and taxes tied to some **physical or financial attribute of land** (area, location, productive potential proximity to services...), or to a public action that affects land (e.g. public investments, incentives...).

Locally specific: a handful of basic concepts are adapted and implemented in widely different ways.

Δ

LAND VALUE IS NOT DETERMINED BY THE ACTIONS OF THE **LANDOWNER** Transportation costs Accessibility • Access to urban infrastructure • Pollution, Amenities Externalities • Neighbours, etc. Speculation Expectations · Other developments, vacant land • Exclusionary zoning, aesthetics, etc. Regulations · Zoning density Taxation, charges Tax on Land Value • Capitalization of revenues/rents ing improveme Land Owner Behaviour Planting trees

5



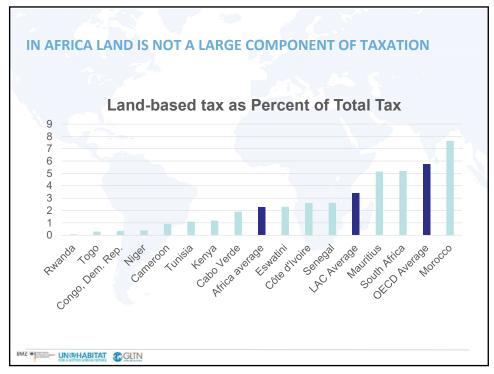
WHAT ARE THE ADVANTAGES OF LAND-BASED FINANCE?

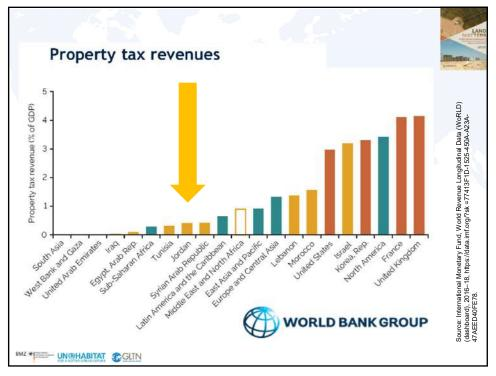
- Land-based taxes and fees are difficult to avoid
- Land-based instruments tend to promote transparency and accountability in local government
- Land-based taxes can promote effective, compact and productive land use
- . Land-based taxes and fees are fair

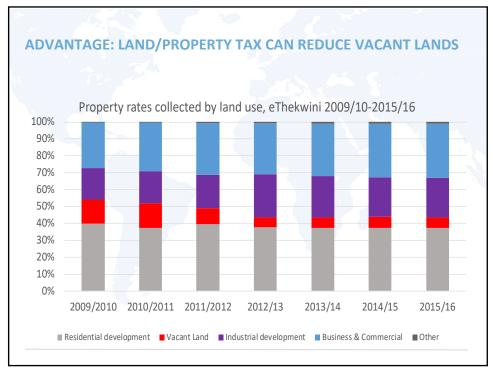
7

WHAT TOOLS ARE USED TO CAPTURE THE VALUE OF LAND?

When is it used?	Type of tool	
Regular (usually annual) assessment	Property taxLand lease	
At the time of property development	Developer exactionsImpact feesSale of development rights	
At the time of property transfer or sale	Transfer taxesStamp dutiesLand value increment taxes	
For public infrastructure upgrades	 Betterment levies and special assessments Tax increment financing Land readjustment 	







ADVANTAGE: LAND/PROPERTY TAX CAN REDUCE THE COST OF LAND OVER TIME

Discourages Land Speculation:

- Land taxes increase the cost of holding land without productive use, making it less profitable for speculators
- This reduces demand for land as an 'investment', leading to lower prices (and shifts investments to other sectors).

Incentives Efficient Land Use:

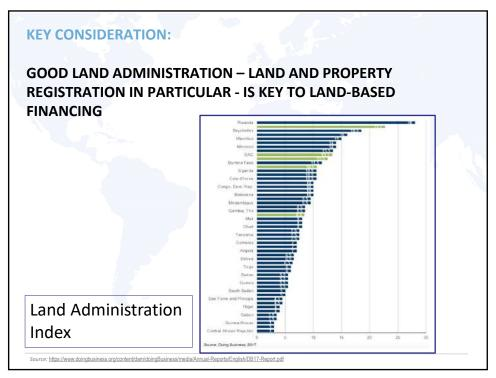
- Landowners are encouraged to develop or use their land productively to generate income to cover the tax liability.
- Unused or underused land may be sold or repurposed, increasing the supply of land in the market.

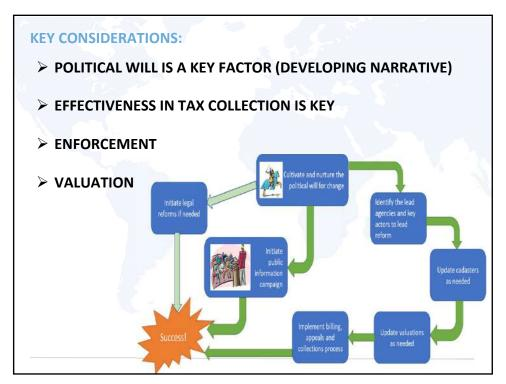
Reducing Monopoly Power:

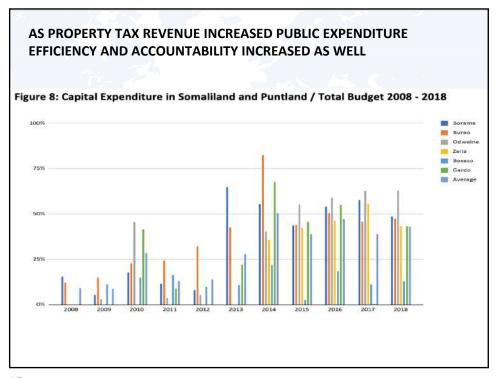
 High land taxes deter land hoarding by large landowners, who might otherwise restrict land availability to drive up prices.

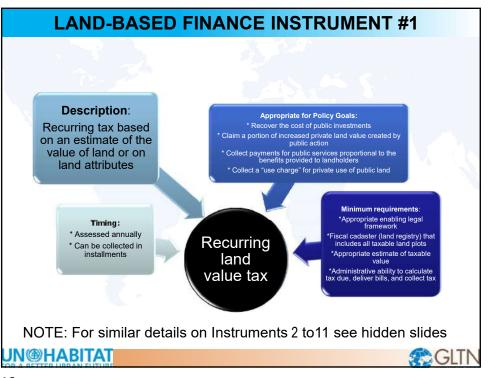
Increasing Market Supply:

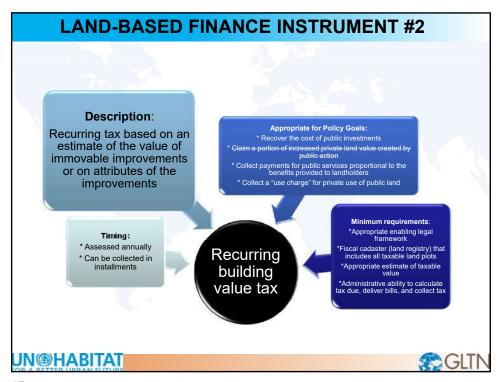
• Landowners who cannot afford the taxes may sell their land, increasing the supply on the market, resulting in reduced prices.

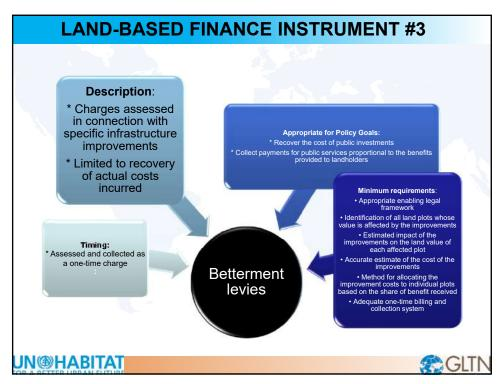








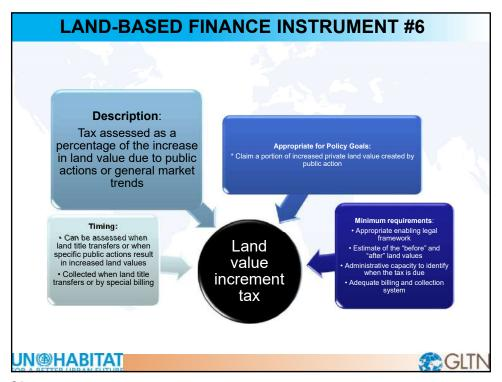





























التحالف الوطني للأرض

الدكتور رائد غريب رئيس التحالف الوطني للارض



فكرة انشاء التحالف

■ جاءت فكرة انشاء التحالف الوطني للأرض انطلاقاً من الهدف الاستراتيجي (5) المذكور في استراتيجية اشراك اصحاب المصلحة في حوكمة وإدارة الأراضي في المملكة الأردنية الهاشمية الذي ينص على "إنشاء تحالف وطني لحوكمة الأراضي لتسهيل الحوار بين مختلف أصحاب المصلحة على جميع المستويات"



بمبادرة مشتركة من ثمانية عشر منظمة من منظمات المجتمـع المـدني تـم الإعـلان عن تأسيس التحالف الوطني للأرض في التاسع من كانون الثاني من عام 2024.

■تم اطلاق التحالف بهدف خلق قوه ضغط ايجابية للمساهمة في تحقيق التغيير الذي يحقق إدارة مثلى للأراضي وإدارتها استناداً إلى قيم ومباديء التحالف الدولي للأرض (ILC) وبشكل يكون فيه الناس محورها وبشكل ينعكس على حياة الناس وهو سيكون منصة تتكامل فيها الخبرات والطاقات بحيث تسرع من تحقيق النتائج وزيادة فعالية وكفاءة العمل ويعمل على تنسيق وجهات النظر المختلفة.



أهداف التحالف

- فهم الاحتياجات والغايات لأصحاب العلاقة حول الأرض والتخطيط المسؤول بما يضمن استثمار الأرض بشكل مستدام وتطبيق برامج التقييم البيئي الاستراتيجي.
- ضمان النهج التشاركي خلال عملية التخطيط لاستعمالات الأراضي وإشراك كافة أصحاب العلاقة ضمن مخطط زمني واضح.
- تعزيز مبادئ الشفافية والعدالة في الحقوق المترتبة على اسـتخدام الأراضـي والوصـوك للمصادر والمنافع المترتبة عليها بطريقة سـلسـة قابلة للفهم وتعميمها بما يمكـن الحميـع من الوصوك إليها.
- ◄ حملات المناصرة المشتركة حول الممارسات غير التمييزية والمستجيبة للنوع الاجتماع√ي
- إعداد قاعدة بيانات مشتركة لإدارة الأراضي وتمكين أصحاب المصلحة من الحصـول علـى البيانات والمعلومات في الوقت المناسـب



يتبع أهداف التحالف

- العمل على تحليل بيانات إدارة الأراضي بمشاركة الناس بوصفه ركيزة للبحوث والدراسات التي تمكن أصحاب المصلحة من إدراك الواقع الراهن والتحديات المستقبلة فيما يتعلق بالأرض، من واقع الحياة اليومية للناس
- تمثيل الأردن في المنتديات العامة على المستويات الوطنية والإقليمية والدولية في جميع قضايا الأرض والمياه والمناخ.
- عقد الاتفاقيات وإقامة المشاريع المشتركة التي تخدم أهداف التحالف بالشراكة مع المنظمان والجهات الحكومية والإقليمية والدولية.
 - تحقيق وتطبيق وتنفيذ ما ورد باستراتيجية اصحاب المصلحة في حوكمة وإدارة الأراضي في المملكة الأردنية الهاشمية التي أقرها مجلس الوزراء



ماهية عمل التحالف:

يعمل التحالف على تنسيق عمل جميع الجهات المشاركة ذات العلاقة لتكون نواة عمل وتعاون مشترك يستهدف تعزيز دور المؤسسات غير الحكومية في المجتمع من خلال مايلي:

■ التنسيق:

يقوم التحالف بتنسيق الجهود المبذولة من قبل المؤسسات العامة والخاصة ومنظمات المجتمع المدني وايجاد حالة من التفاعل الإيجابي يساهم في رفد عمل المجتمع المدني.

■ التضامن:

يعمل التحالف على خلق حالة تضامن مع المؤسسات العامة والخاصة ومنظمات المجتمع المدني وتبني قوة ضغط للدفاع عنها والتصدي لمحاولات اضعافها وتشويه صورتها.

جمع وتبادل المعلومات:

تساند التحالف تعزيز تبادل المعلومات بين المؤسسات العامة والخاصة ومنظمات المجتمع المدني مع احترام مباديء حقوق الملكية، ويحفز روح المبادرة عندها ويسهم في تصديها للمشكلات المجتمعية.

إبداء الرأي:

في القضايا الحقوقية والعامة وفق مرجعية الدستور والتزامات الأردن الدولية.



اهمية وجود التحالف الوطني للأرض

- تكمـن أهميـة وجـود التحـالف الـوطني لـلأرض العمـل علـى خلـق منصـة للحـوار العميـق بالتعاون مع اصـحاب العلاقـة للخـروج بحلـول خلاقـة يكـون فـي فيهـا الانسـان هـو المحـور الاساسـي وذلك من خلال:
- مواجهة التحديات المتعلقة بحوكمة الاراضي في الاردن من خلال المشاركة الفعالة في صياغة السياسات والأطر القانونية المتعلقة بالأراضي بما يضمن تحقيق حوكمة رشيدة وإدارة شفافة وعادلة
- الضغط الايجابي لتحقيق تطوير للخطة الوطنية للتخطيط العمراني هدفها توفير إطار عام للتخطيط والتنفطيط والتنمية في المملكة وذلك لمواجهة ضعف التخطيط المستدام لاستعمالات الأراضي، و تشكل الخطة الوطنية للتخطيط العمراني إطارا عاما لإعداد الخطط الشمولية ضمن المستويين الإقليمية و التوجيهي



التعاون الحالي مع أصحاب المصلحة في قطاع الأراضي

العمل جاري على توقيع مذكرات تفاهم مع الجهات الحكومية ذات العلاقة مثل وزارة الزراعة و وزارة البيئة و دائرة الاحصاءات العامة و دائرة الاراضي والمساحة من اجل تحقيق الاهداف المرجوة من استراتيجية إشراك أصحاب العلاقة في حوكمة وإدارة الأرض



نظــرة عامــة علــى اســتراتيجية التحــالف الوطنى للأراضى فى الأردن

الخطة الاستراتيجية لإشراك اصحاب المصلحة

−الرؤية:

■ تشاركية فعالة بين اصحاب المصلحة والمبنيـة علـى الحقـوق والاسـتدامة وبما يحقق المنافع والفرص المتأتية من الاراضي لجميع الأردنيين

−الرسالة:

■ أصحاب المصلحة على وعي ودراية وتقدير لأهمية استدامة الموارد الارضية واتباع نهج تخطيط شمولي مبني على أسس الحوكمة الرشيدة والتشاركية بين المؤسسات والأفراد ذوي المصلحة



الاهداف الاستراتيجية لحوكمة الأرض في الأردن

الهدف الاستراتيجي (1): المشاركة الفعالـة فـي صـياغة السـياسـات والأطـر القانونيـة المتعلقة بالأراضي بما يضمن تحقيق حوكمـة رشـيدة وإدارة شـفافة وعادلـة، وتحقيق هـذ الهدف يتطلب مجموعة من الاجراءات واهمها:

- ا. تعديل قانون تنظيم المدن والقرى والأبنية قانون رقم (79) لسنة 1966 لزيادة تمثيل اصحاب المصلحة من القطاع العام ومنظمات المجتمع المدني والقطاع الخاص في المجلس الاعلى للتنظيم.
 - 2. اتخاذ اجراءات وقرارات المتعلقة بالأراضي التي فيها بؤر للتوترات الاجتماعية نتيجة الاعتداءات منذ فترات طويلة.
- 3. تطوير الحوكمة الرشيدة للأراضي بما يحمي الحقوق على الأراضي ومصالح الفئات الضعيفة مثل أصحاب الحيازات الصغيرة والنساء والفئات المهمشة وبالتالي ضمان حقوقهم الاقتصادية والتاريخية.
- 4. اصدار انظمة قانونية لتنظيم الاستخدام غير الدائم لأراضي الدولة الموات (الرعبي) لتقليل التوترات الاجتماعية الناتجة عن الرعبي دي اراضي الدولة.
 - <mark>5. ايجاد مظلة قانونية للرعي الجماعي في الاراضي الموات بحيث تسمح بالملكية المشتركة لأراضي الرعي من خلال التعاوي*ب*ات<mark>ا.</mark></mark>
- 6. ايجاد الية قانونية للاستثمار الخاص في اراضي الدولة بحيث تحفظ حقوق المستثمرين وتحميهم من تغير السياسات المتعلقة الإدارة الاراضي.
 - 7. ان تستجيب القوانين والانظمة المنظمة لإدارة الاراضي لاحتياجات اصحاب المصلحة.
 - 8. تحسين القدرات الفنية والمالية للقائمين على ادارة الاراضي من مختلف اصحاب المصلحة.



- وتحقيق هذا الهدف يتطلب مجموعة من الاجراءات واهمها:
- 1. تعديل الأنظمة و القوانين بما يتلاءم مع استجد من تغير على المناخ والبيئـة والحفـاظ علـى المـوارد الطبيعيـة و المـوروث الطبيعي و التنمية الاقتصادية لتحقيق التنمية المستدامة.
- 2. تطويرمخطط شمولي لاستعمالات الأراضي مبني على دمج كافة الاعتبارات الاقتصادية والمجتمعية والبيئية بما يحفظ حقوق الملكيات الخاصة والحيازات الأخرى.
- 3. اعداد مخططات شمولية لأراضي البادية وخاصة اراضي الخزينة الموات وباشراك اصحاب المصلحة في البادية وبماريضمن استدامة ادارة هذه الارضي
 - بناء القدرات لمختلف أصحاب المصلحة فيما يتعلق بقوانين الاراضي وادارتها.
 - 5. التوعية الإعلامية لقوانين الأراضي.



الهدف الاستراتيجي (3): الاستثمار المسؤول للأراضي:

- ◄ وتحقيق هذا الهدف يتطلب مجموعة من الاجراءات وأهمها:
- اعـداد خارطـة اسـتثمارية للأراضـي فـي مختلـف منـاطق الاردن لتعظـيم الاسـتفادة مـن المـوارد الطبيعية للأرض وتحقيق استدامتها بمـا يعـزز المنـافع والفوائـد المرتبـة علـى أنشـطة الاسـتخدام المختلفة ويحد من تدهور الأراضي وتأثرها بالأزمات وخصوصاً التغير المناخي والأوبئة والصراعات.
- 2. ايجاد الية لدعم المبادرات المجتمعية لاستثمار الأراضي بشكل مسؤول ومستدام معززة ومرعومة من الحكومة الأردنية بما يضمن توفير الحوافز اللازمة لحماية الأرض واستدامتها واستعادتها
- 3. تعزيز الوعي والمعرفة حول أهمية الموارد الطبيعية للأرض فـي مجابهـة الأزمـات وخصوصـاً التغـُـر المناخي والأوبئة ومجابهة تأثيرات الصراعات الناتجة عنها
- 4. تنفيذ برامج للبحوث التشاركية لجمع المعلومات والبيانات الحيوية لحمايـة خـدمات الأنظمـة البيئيـة وتحقيق المنافع والفوائد للسكان.



الهــدف الاســتراتيجي (4): تمكــين المــرأة والشـباب والفئـات المستضـعفة فـي حوكمـة الأراضـــــي.

- ◄ وتحقيق هذا الهدف يتطلب مجموعة من الاجراءات واهمها:
- 1. تعزيز حقوق المرأة والشباب والفئات المستضعفة في حوكمـة وإدارة الأرض والمـوارد مـن خلال إشراكهم بفعالية
- تعزيز الأنظمة والتشـريعات الداعمـة لإشـراك المـرأة والشـباب والفئـات المستضعفة في حوكمة الأرض وإدارتها وتعظيم المنافع المترتبة على عملية الإشـراك.
- 3. البحث التشاركي والشامل لاحتياجـات المـرأة والشـباب والفئـات المستضـعفة فـي مجـالـ ادارة الاراضي.



الهدف الاستراتيجي (5): انشاء تحالف وطني لحوكمة الاراضي لتسهيل الحوار بين مختلف أصحاب المصلحة على جميع المستويات.

- وتحقیق هذا الهدف يتطلب مجموعة من الاجراءات واهمها:
- 1. تعزيز حقوق المرأة والشباب والفئات المستضعفة في حوكمـة وإدارة الأرض والمـوارد مـن خـلال إشـراكهم بفعالية
- 2. تعزيز الأنظمة والتشريعات الداعمـة لإشـراك المـرأة والشـباب والفئـات المستضعفة فـي حوكمـة الأرض وإدارتها وتعظيم المنافع المترتبة على عملية الإشـراك.
- 3. البحـث التشـاركي والشـامل لاحتياجـات المـرأة والشـباب والفئـات المستضعفة فـي مجـال ادارة الاراضى.

الأولويات والفرص لتحسين حوكمة الأراضي في الأردن

- 1. تعزيز الشراكات مع الجهات ذات العلاقة لتحقيق اهداف التحالف الوطني للارض.
- 2. حملات مناصرة وتأييد لتغير سياسات تتعلق بحقوق الانتفاع من الإراضي.
- 3. التركيز على الادارة المجتمعية لاراضي المراعي في الاردن تطبيق نهج الحمى لتعزيز ادارة المجتمع المحلي للمراعي.
 - 4. قيادة حملات مناصرة لدعم حق المرأة والشباب في الارض.

